

Les Belles Landes

Monts

Cheminons entre ville et campagne.

Dans les chartes anciennes, c'est sous le nom de « Mons Villa » qu'en 915 on parle pour la première fois de Monts.

à partir de l'an 1000 s'érigèrent peu à peu les forteresses du Breuil, de Candé, de la Roche et de la Fresnaye.

Le 27 avril 1786 Lavoisier, commissaire du Roi, signe l'acte d'acquisition d'une ancienne tréfilerie située au Ripault. Une poudrerie s'installe à la place, puis en 1962 le Commissariat à l'Energie Atomique.

Au XIXe siècle est construite la ligne SNCF de Bordeaux, matérialisée par l'imposant viaduc de l'Indre édifié à partir de 1948 et enjambant la vallée sur 750m.

Agréable intermède en 1937 quand l'ex roi d'Angleterre, Edouard VII, devenu duc de Windsor, épouse l'américaine Wallis Simpson au château de Candé.

En 1962, Monts prend un essor spectaculaire, installant de grandes usines dont le C.E.A (Centre d'énergie Atomique) sur son territoire, éparpillant des maisons neuves parmi ses bois et ses champs, modernisant ses installations collectives.

Retrouvez cette randonnée sur

RANDO
LOIRE-ANJOU-TOURAINE



rando-loireanjourtouraine.fr



Retrouvez la collection des circuits de randonnée pédestre de la communauté de communes **Touraine Vallée de l'Indre** sur :

www.tourainevalleedelindre.fr

6 Place Antoine de Saint-Exupéry, 37250 SORIGNY

02 47 34 29 00



Charte du randonneur

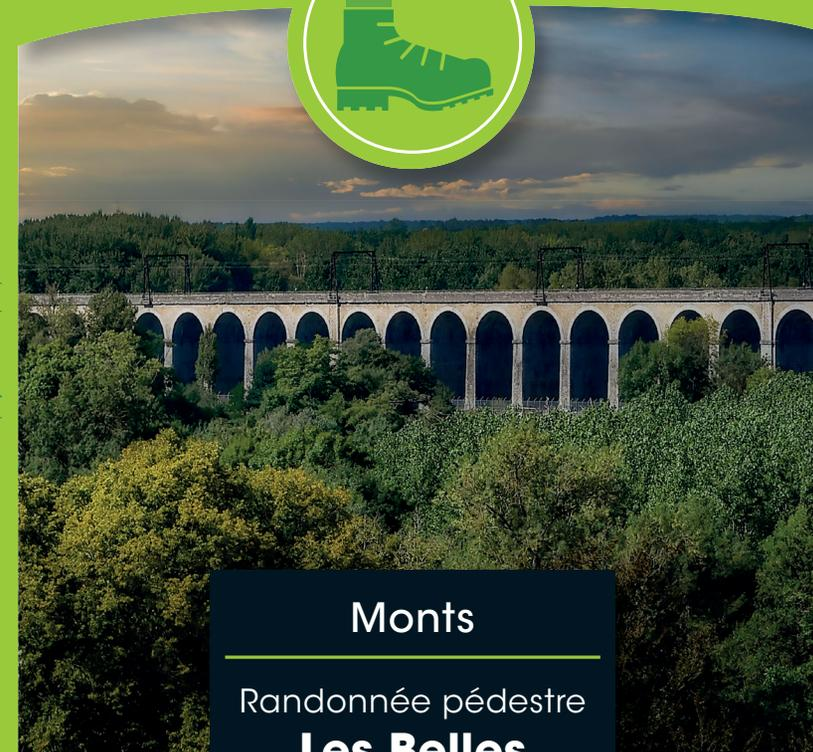
- Respectons les espaces protégés.
- Restons sur les sentiers. Nettoyons nos semelles.
- Refermons les clôtures et les barrières.
- Gardons les chiens en laisse.
- Récupérons nos déchets.
- Partageons les espaces naturels.
- Laissons pousser les fleurs. Soyons discrets.
- Ne faisons pas de feu. Préservons nos sites.
- Privilégions le covoiturage et les transports en commun.

Signalez-nous tout problème avec le dispositif : suric@te

Realisation : Touraine Vallée de l'Indre - photos : La randonnée Montoise, L. BLUTTEAU, D. MEUNIER - crédit carte : IGN, SCAN25EXP, CCTM-MCADOT - Ne pas jeter sur la voie publique

SENTIER DÉCOUVERTE EN TOURAINE

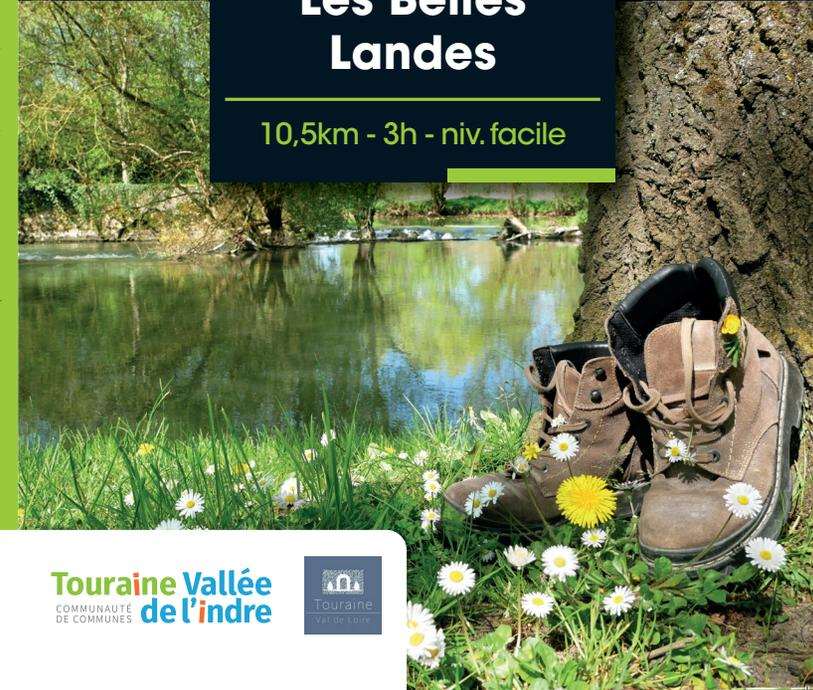
21



Monts

Randonnée pédestre
**Les Belles
Landes**

10,5km - 3h - niv. facile



Touraine Vallée
de l'Indre
COMMUNAUTÉ
DE COMMUNES



Touraine Vallée
de l'Indre
COMMUNAUTÉ
DE COMMUNES





Pique-nique



Parking



Piscine couverte



Restaurant



Château



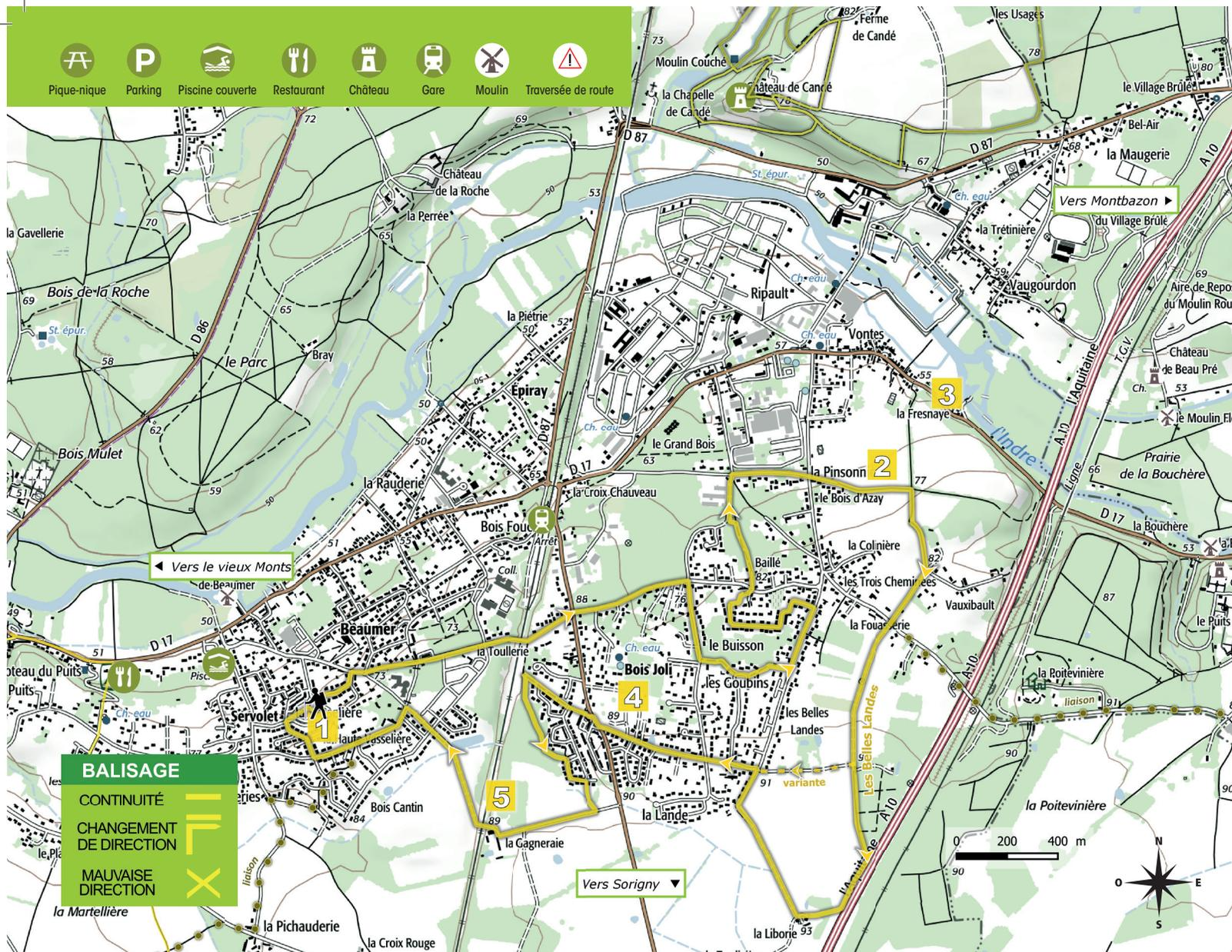
Gare



Moulin



Traversée de route



BALISAGE

- CONTINUITÉ
- CHANGEMENT DE DIRECTION
- MAUVAISE DIRECTION

Découvrez à proximité

- Le Centre historique de Monts
- Le viaduc
- Le Domaine de Candé
- Les autres circuits au départ de Monts :
 - Le Montison
 - Balades en Touraine à Candé «Sur les pas de Santiago Drake del Castillo» et «A l'Ombre des chênes centenaires»

Pratique

GPS départ
N : 47.274757 / E : 0.643614

STATIONNEMENT
Parking de l'Hôtel de Ville

TRANSPORTS EN COMMUN
Gare SNCF de Monts ligne Tours-Poitiers
Car Rémi : Ligne I Saché-Tours

Technique

DISTANCE
10,5 km
9,5 km (variante)

TEMPS DE MARCHÉ
3h

DÉNIVELÉ
+80 m

Informations

Office de Tourisme
Azay-Chinon Val de Loire
Bureau d'accueil de Montbazou
Esplanade du Val de l'Indre
RD910 - 37250 Montbazou
02 47 26 97 87

Mairie de Monts
2 rue Maurice Ravel
37260 MONTS
02 47 34 11 80



Parking de l'Hôtel de Ville - Départ du circuit

1

Hôtel de Ville
Construit en 1984.

2

Vue sur le Château de Candé
Au niveau du bois d'Azay, sur votre gauche, vous apercevez le château de Candé. Propriété du Conseil Départemental, ce prestigieux édifice fut construit en 1508, par la famille Briçonnet sur un éperon rocheux dominant l'Indre. En 1864, un riche planteur cubain, Santiago del Castillo, lui a ajouté une aile néo-gothique. C'est dans ce château que le 3 juin 1937, le Duc de Windsor, après son abdication (ancien roi Edouard VIII), a épousé Wallis Simpson, une riche américaine, divorcée. On peut d'ailleurs lire, gravée sur la boiserie du salon par le duc de Windsor lui-même, la date du mariage : VI-III-37.

3

Vue sur l'Indre et le Moulin de la Fresnaye
Si vous déviez légèrement vers l'Indre, vous pourrez profiter d'une vue sur le Moulin et le Manoir renaissance de la Fresnaye. Le Moulin, reconstruit en 1928 par François Coty (parfumeur, qui a fait construire le château d'Artigny à Montbazou), il a conservé sa roue et une charmante demeure à faux colombages rappelant le style anglo-normand.

4

Le camp de la Lande
Avant de traverser la D87, sur votre gauche se trouvait le camp de la Lande où furent enfermés, entre 1940 et 1944, plusieurs centaines d'hommes de femmes et d'enfants. La plupart, dont 490 juifs et plusieurs dizaines de prisonniers politiques, furent déportés vers les camps d'extermination. Découvrez la stèle présente sur le site

5

Ligne SNCF Paris-Bordeaux,
Elle enjambe la vallée de l'Indre par un viaduc composé de 59 arches, long de 750m, haut de 20m, achevé à l'époque de Napoléon III en 1851.

